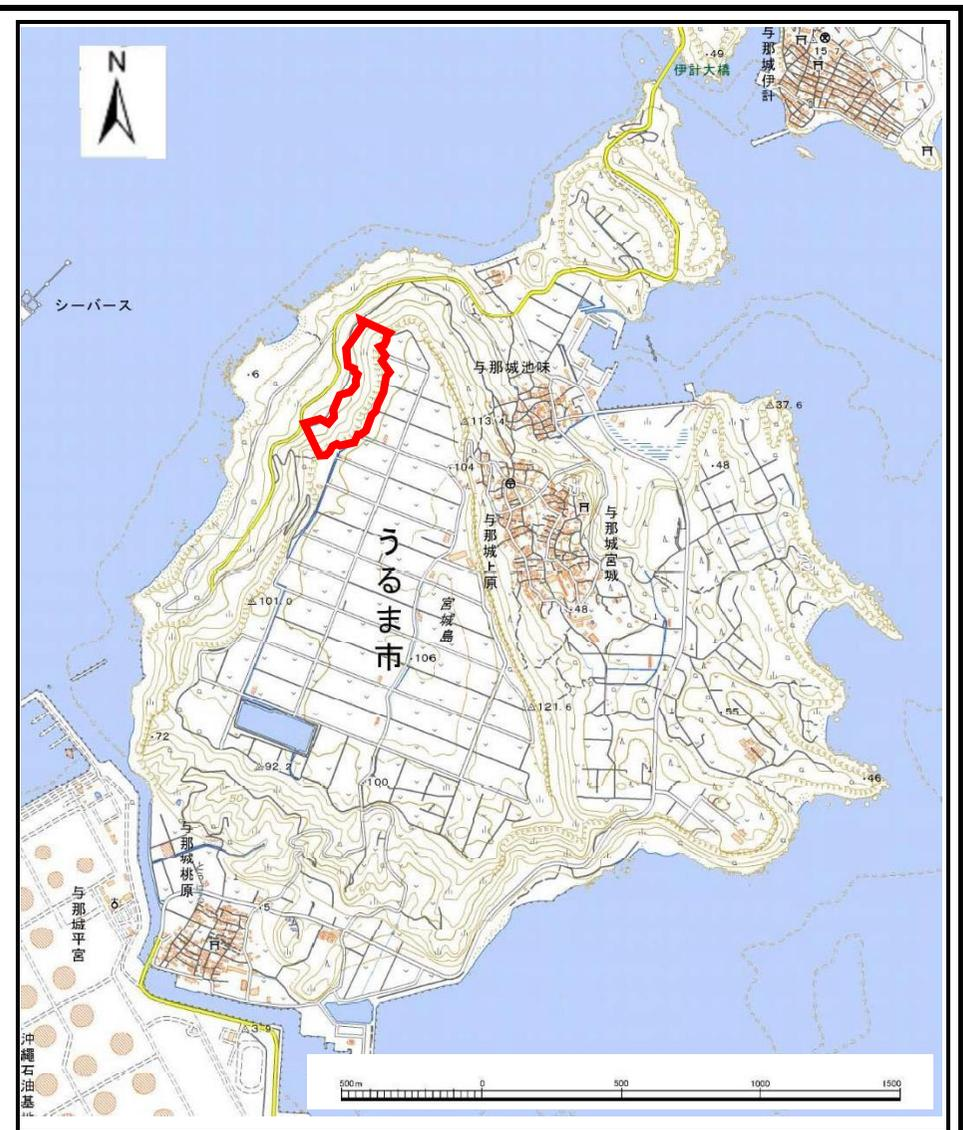


土砂災害警戒区域等の指定の公示に係る図書(その1)



(1/200,000)



(1/25,000)

様式-1(急)
土砂災害警戒区域・土砂災害特別警戒区域
位置図

自然現象の種類

急傾斜地の崩壊

区域番号

213-Ⅲ-8

区域名

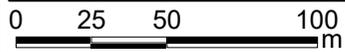
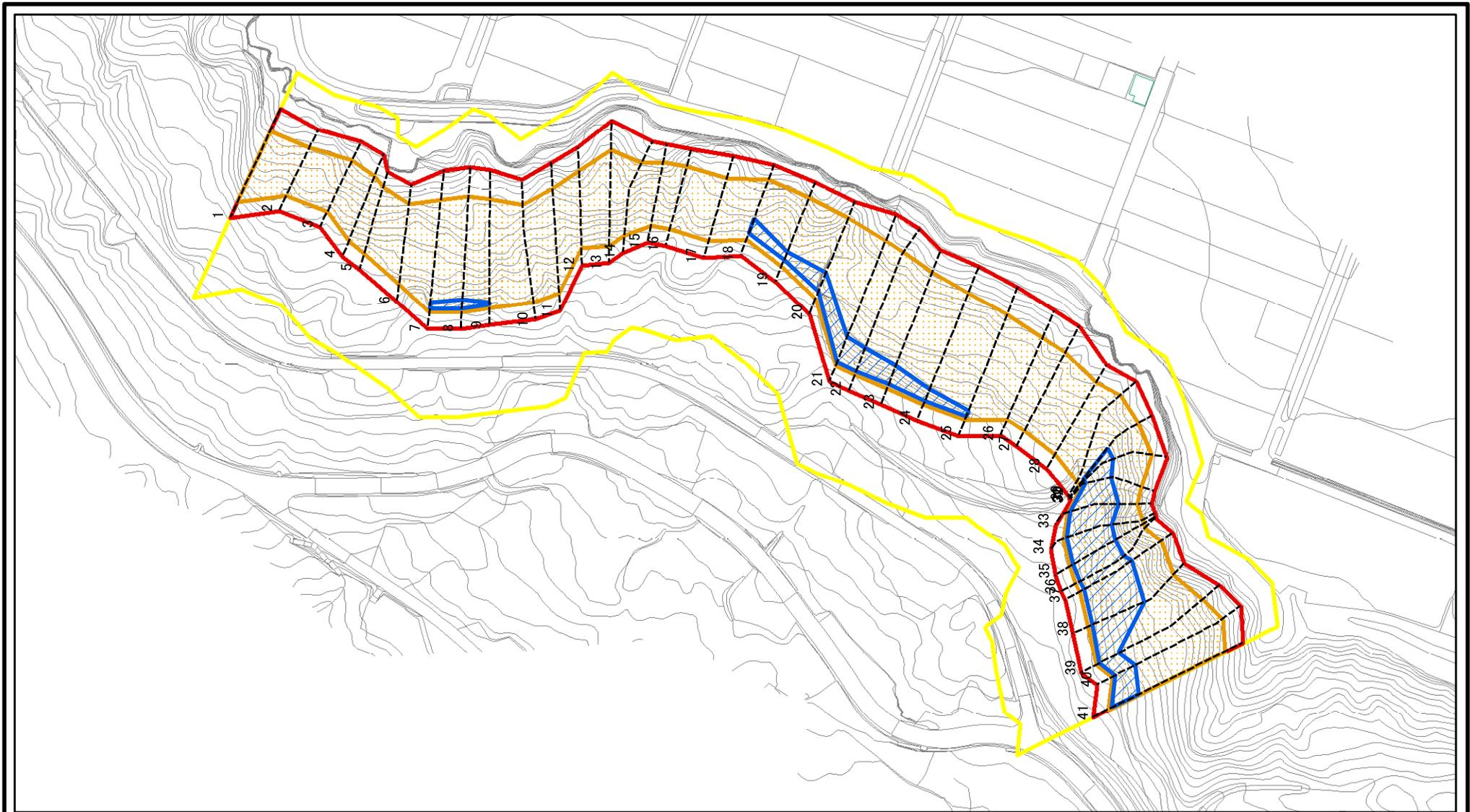
与那城上原(6)

所在地

沖縄県うるま市与那城上原

この地図は、国土地理院の承認を得て、同院発行の20万分の1・2万5千分の1の地形図を複製したものである。(認証番号 (複製)R 3JHf 539)

土砂災害警戒区域等の指定の公示に係る図書(その2)



図中の数字は横断測線番号を示す

様式-2(急)

土砂災害警戒区域・土砂災害特別警戒区域

区域図(その1)

土砂災害防止法施行令第二条の基準に該当する区域

土砂災害防止法
施行令第三条の
基準に該当する
区域



縮尺

1:2,500

自然現象
の種類

急傾斜地の崩壊

告示番号

沖縄県告示第413号
沖縄県告示第414号

告示年月日

令和5年12月5日

区域番号

213-III-8

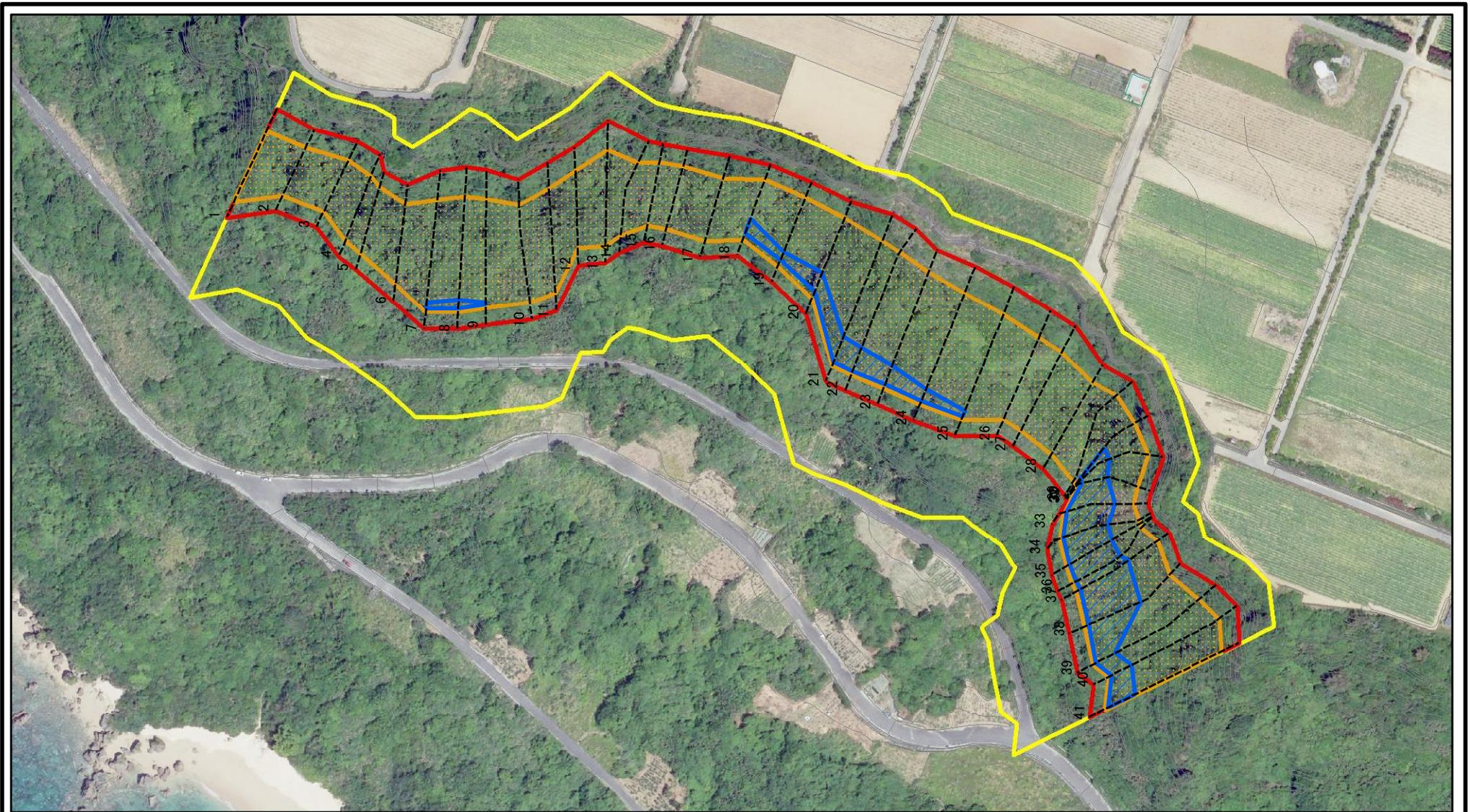
区域名

与那城上原(6)

所在地

沖縄県うるま市与那城上原

土砂災害警戒区域等の指定の公示に係る図書(その2-1)



0 25 50 100
m

図中の数字は横断測線番号を示す

様式-2-1(急)

土砂災害警戒区域・土砂災害特別警戒区域

区域図(その2)

土砂災害防止法施行令第二条の基準に該当する区域



z

自然現象
の種類

急傾斜地の崩壊

区域番号

213-III-8

土砂災害防止法
施行令第三条の
基準に該当する
区域

土石等の(移動)高さが1m以下の場合、
土石等の移動による力が100kN/mを超える区域



縮尺

告示番号

沖縄県告示第413号
沖縄県告示第414号

区域名

与那城上原(6)

土石等の堆積の高さが3mを超える区域



告示年月日

令和5年12月5日

所在地

沖縄県うるま市与那城上原

それ以外の区域



1:2,500

土砂災害警戒区域等の指定の公示に係る図書(その3)

横断測線の区間	土石等の移動により建築物の地上部に作用すると想定される力				土石等の堆積により建築物の地上部に作用すると想定される力				横断測線の区間	土石等の移動により建築物の地上部に作用すると想定される力				土石等の堆積により建築物の地上部に作用すると想定される力			
	土石等の(移動)高さが1m以下の場合、土石等の移動による力が100kN/m ² を超える区域		それ以外の区域		土石等の堆積の高さが3mを超える区域		それ以外の区域			土石等の(移動)高さが1m以下の場合、土石等の移動による力が100kN/m ² を超える区域		それ以外の区域		土石等の堆積の高さが3mを超える区域		それ以外の区域	
	力の大きさのうち最大のもの(kN/m ²)	土石等の高さ(m)	力の大きさのうち最大のもの(kN/m ²)	土石等の高さ(m)	力の大きさのうち最大のもの(kN/m ²)	土石等の高さ(m)	力の大きさのうち最大のもの(kN/m ²)	土石等の高さ(m)		力の大きさのうち最大のもの(kN/m ²)	土石等の高さ(m)	力の大きさのうち最大のもの(kN/m ²)	土石等の高さ(m)	力の大きさのうち最大のもの(kN/m ²)	土石等の高さ(m)	力の大きさのうち最大のもの(kN/m ²)	土石等の高さ(m)
1 ~ 2	138.04	1.00	100.00	1.00	-	-	15.30	2.86	27 ~ 28	143.62	1.00	100.00	1.00	-	-	15.76	2.95
2 ~ 3	138.04	1.00	100.00	1.00	-	-	15.30	2.86	28 ~ 29	143.62	1.00	100.00	1.00	-	-	15.76	2.95
3 ~ 4	137.10	1.00	100.00	1.00	-	-	15.14	2.83	29 ~ 30	158.16	1.00	100.00	1.00	-	-	16.05	3.00
4 ~ 5	151.84	1.00	100.00	1.00	-	-	16.05	3.00	30 ~ 31	158.41	1.00	100.00	1.00	17.10	3.19	16.05	3.00
5 ~ 6	151.84	1.00	100.00	1.00	-	-	16.05	3.00	31 ~ 32	158.41	1.00	100.00	1.00	18.56	3.47	16.05	3.00
6 ~ 7	145.56	1.00	100.00	1.00	-	-	16.05	3.00	32 ~ 33	160.21	1.00	100.00	1.00	21.78	4.07	16.05	3.00
7 ~ 8	131.04	1.00	100.00	1.00	17.29	3.23	16.05	3.00	33 ~ 34	162.73	1.00	100.00	1.00	21.78	4.07	16.05	3.00
8 ~ 9	131.04	1.00	100.00	1.00	17.29	3.23	16.05	3.00	34 ~ 35	163.28	1.00	100.00	1.00	21.47	4.01	16.05	3.00
9 ~ 10	135.80	1.00	100.00	1.00	-	-	16.05	3.00	35 ~ 36	163.28	1.00	100.00	1.00	21.24	3.97	16.05	3.00
10 ~ 11	135.80	1.00	100.00	1.00	-	-	15.21	2.84	36 ~ 37	163.92	1.00	100.00	1.00	20.64	3.86	16.05	3.00
11 ~ 12	137.36	1.00	100.00	1.00	-	-	15.41	2.88	37 ~ 38	163.92	1.00	100.00	1.00	20.64	3.86	16.05	3.00
12 ~ 13	137.36	1.00	100.00	1.00	-	-	15.41	2.88	38 ~ 39	159.75	1.00	100.00	1.00	19.64	3.67	16.05	3.00
13 ~ 14	134.77	1.00	100.00	1.00	-	-	15.28	2.85	39 ~ 40	142.73	1.00	100.00	1.00	17.97	3.36	16.05	3.00
14 ~ 15	143.14	1.00	100.00	1.00	-	-	15.45	2.89	40 ~ 41	147.47	1.00	100.00	1.00	18.29	3.42	16.05	3.00
15 ~ 16	144.43	1.00	100.00	1.00	-	-	15.53	2.90	~								
16 ~ 17	144.43	1.00	100.00	1.00	-	-	15.53	2.90	~								
17 ~ 18	151.07	1.00	100.00	1.00	-	-	16.05	3.00	~								
18 ~ 19	151.07	1.00	100.00	1.00	16.76	3.13	16.05	3.00	~								
19 ~ 20	151.06	1.00	100.00	1.00	16.47	3.08	16.05	3.00	~								
20 ~ 21	151.06	1.00	100.00	1.00	17.32	3.24	16.05	3.00	~								
21 ~ 22	132.50	1.00	100.00	1.00	17.35	3.24	16.05	3.00	~								
22 ~ 23	140.05	1.00	100.00	1.00	17.80	3.33	16.05	3.00	~								
23 ~ 24	140.05	1.00	100.00	1.00	17.80	3.33	16.05	3.00	~								
24 ~ 25	131.20	1.00	100.00	1.00	17.29	3.23	16.05	3.00	~								
25 ~ 26	130.97	1.00	100.00	1.00	-	-	16.05	3.00	~								
26 ~ 27	129.64	1.00	100.00	1.00	-	-	14.92	2.79	~								

様式-3(急) 建築物の構造の規制に必要な衝撃に関する事項	自然現象の種類	急傾斜地の崩壊	箇所番号	213-III-8
	告示番号	沖縄県告示413号 沖縄県告示414号	箇所名	与那城上原(6)
	告示年月日	令和5年12月5日	所在地	沖縄県うるま市与那城上原