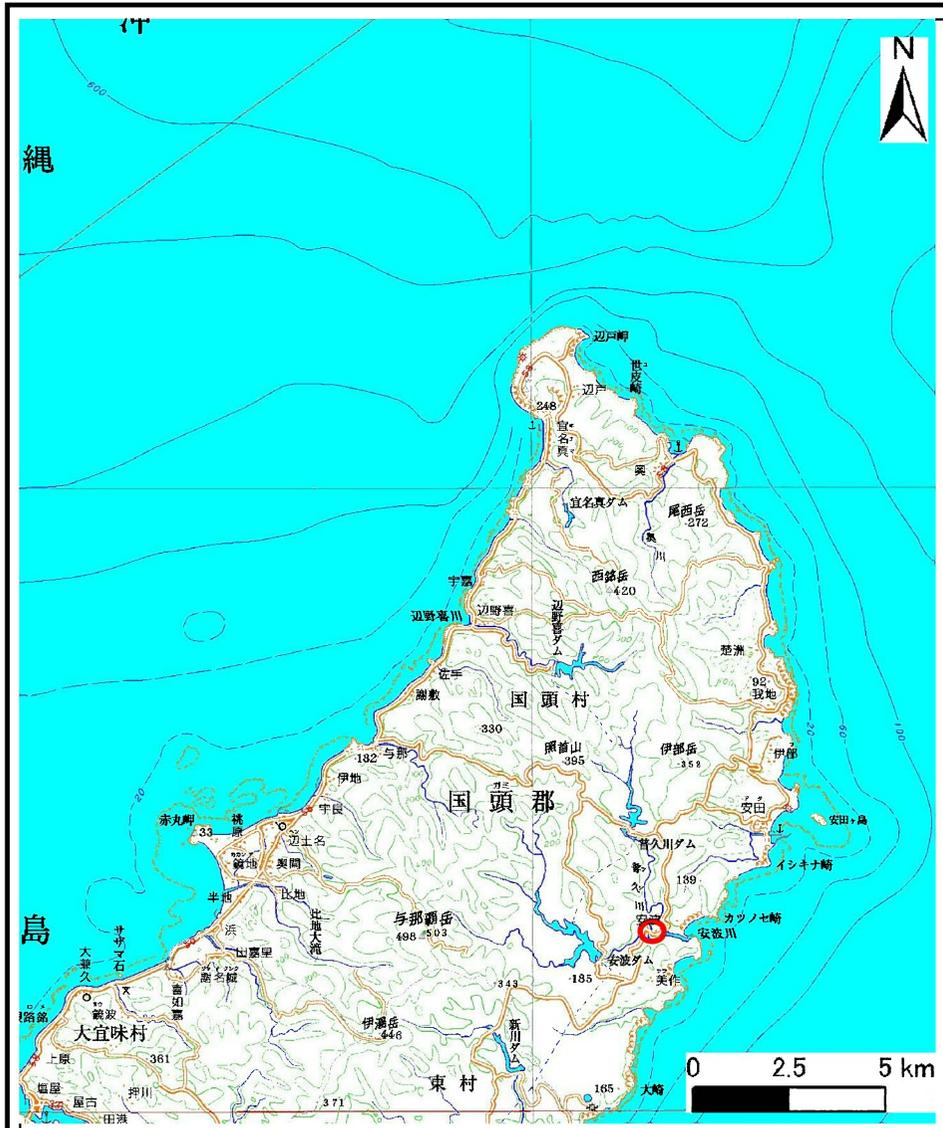
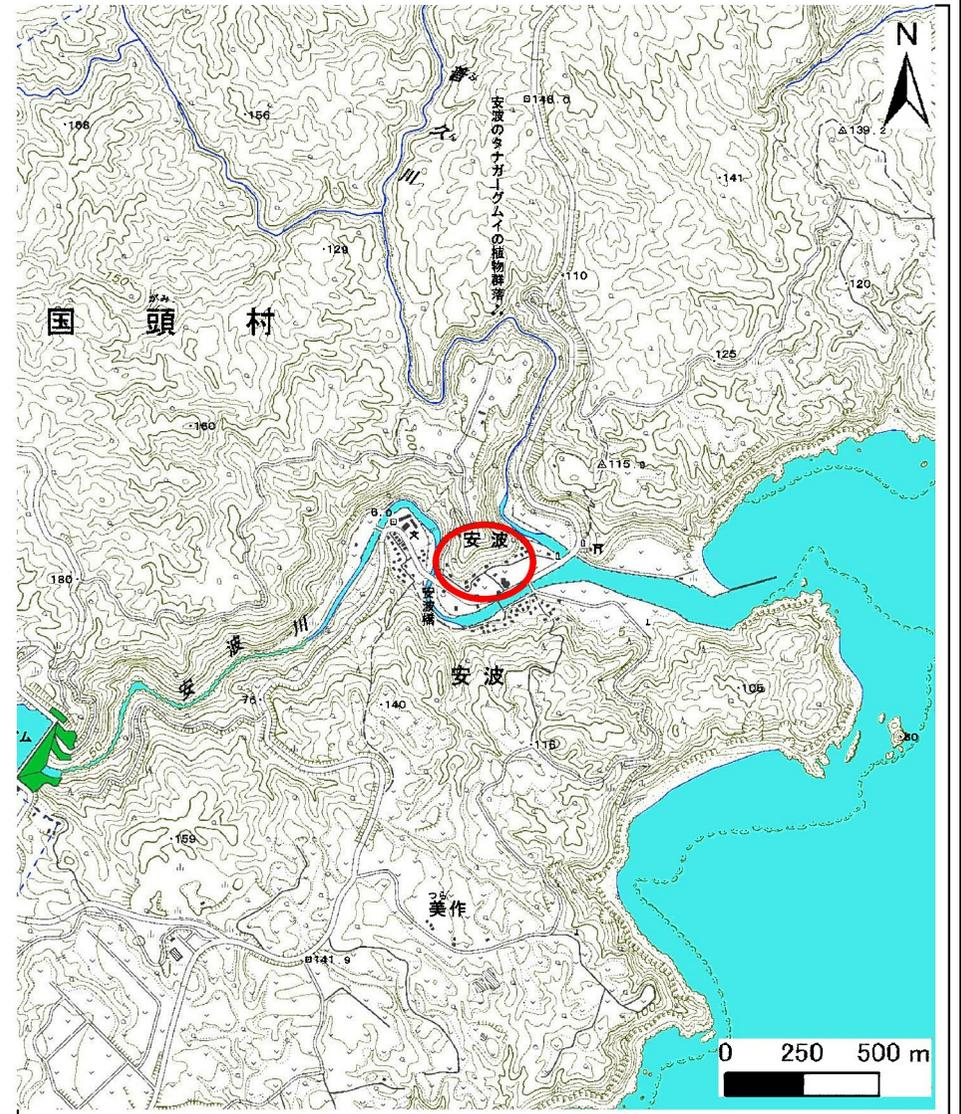


土砂災害警戒区域等の指定の公示に係る図書(その1)



(1/200,000)



(1/25,000)

様式-1(急)
土砂災害警戒区域
位置図

自然現象の種類

急傾斜の崩壊

箇所番号

I-20

箇所名

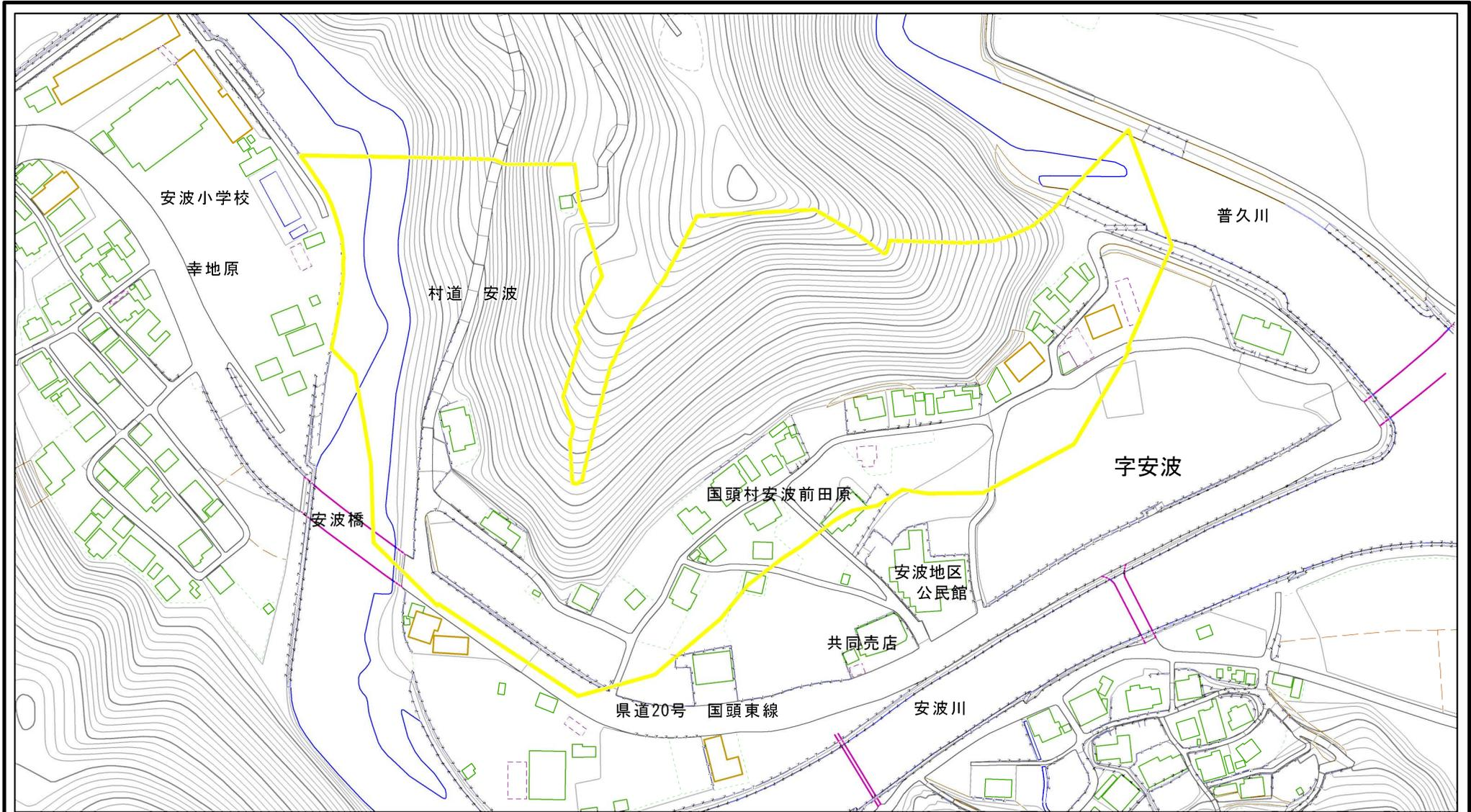
安波(1)

所在地

沖縄県国頭村字安波

この地図は、国土地理院の承認を得て、同院発行の20万分の1・2万5千分の1の地形図を複製したものである。(承認番号 平20業複 第761号)

土砂災害警戒区域等の指定の公示に係る図書(その2)



図中の数字は横断測線番号を示す

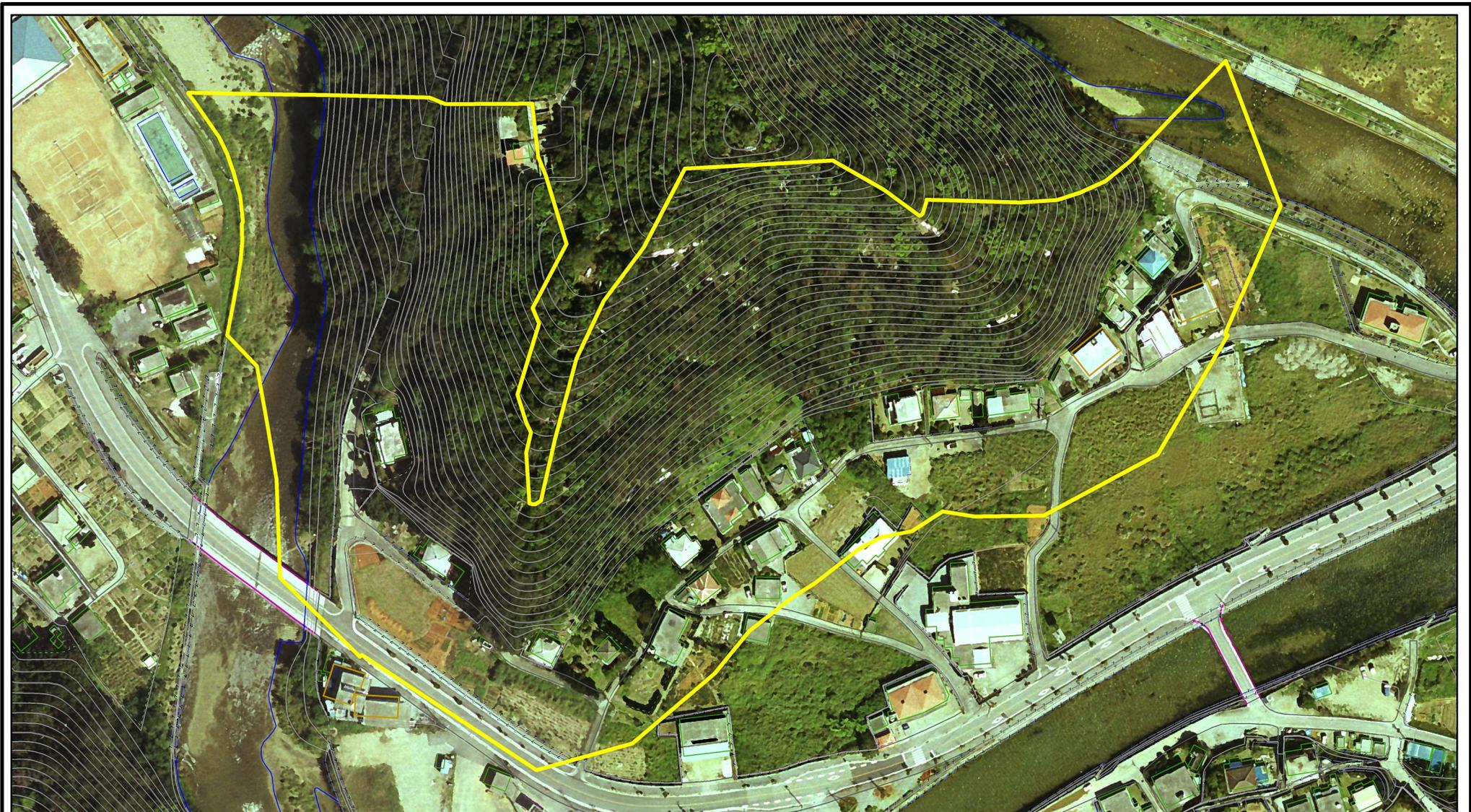
様式-2(急)
土砂災害警戒区域
区域図(その1)

土砂災害防止法施行令第二条の基準に該当する区域
土砂災害防止法
施行令第三条の
基準に該当する
区域

	土 縮尺 1:2,500

自然現象 の種類	急傾斜地の崩壊	箇所番号	I-20
告示番号	沖縄県告示第170号	箇所名	安波(1)
告示年月日	平成26年3月25日	所在地	沖縄県国頭村字安波

土砂災害警戒区域等の指定の公示に係る図書(その2-1)



図中の数字は横断測線番号を示す

様式-2-1(急)
土砂災害警戒区域
区域図(その2)

土砂災害防止法施行令第二条の基準に該当する区域
土砂災害防止法
施行令第三条の
基準に該当する
区域
土石等の(移動)高さが1m以下の場合、
土石等の移動による力が100kN/m²を超える区域
土石等の堆積の高さが3mを超える区域
それ以外の区域

±
縮尺
1:2,000

自然現象
の種類
告示番号
告示年月日

急傾斜地の崩壊
沖縄県告示第170号
平成26年3月25日

箇所番号
箇所名
所在地

I-20
安波(1)
沖縄県国頭村字安波