

沖縄県の道路



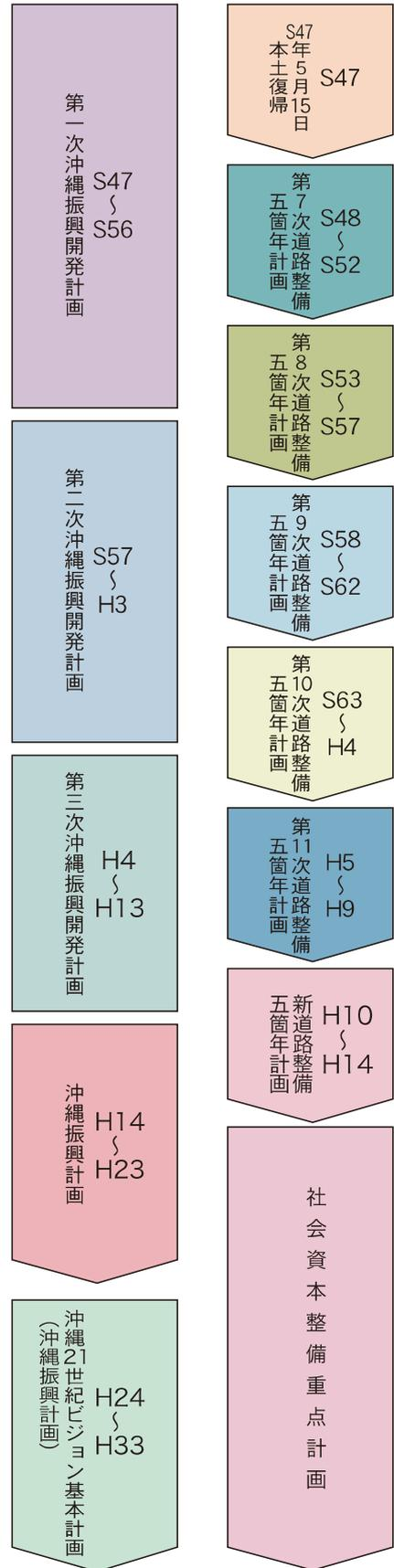
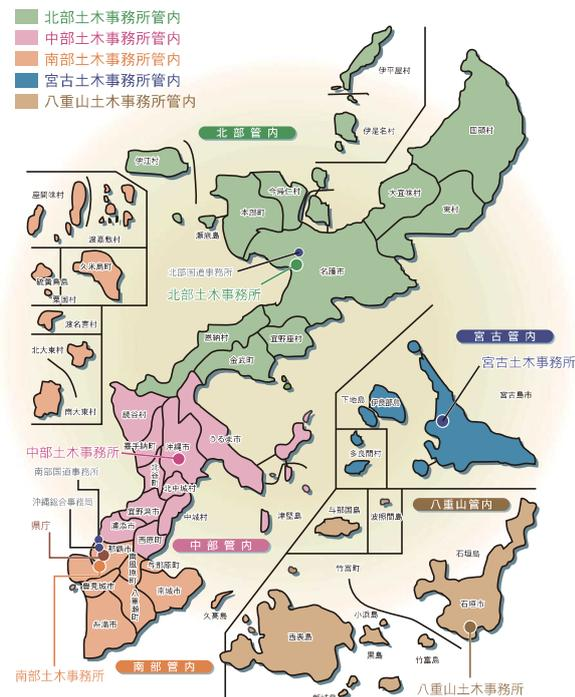
一般県道 宜野湾南風原線

2019

沖縄県の道路 ~美ら島・うまんちゅの道づくり~

CONTENTS

沖縄の概要	1
道路の状況	2
交通の状況	3
1.機関別旅客輸送分担率の比較(域内量)	3
2.自動車保有台数	3
3.レンタカーの状況	3
4.交通量(平成22年度交通センサスより)	4
5.渋滞状況	5
道路の計画	6
道路の予算	11
道路の整備	12
1.高規格幹線道路	12
2.地域高規格道路	13
3.一般国道(指定区間)	15
4.一般国道(指定区間外)	17
5.主要地方道	19
6.一般県道	21
7.街路	24
8.渋滞ボトルネック対策	29
9.交通安全・無電柱化・道路保全	30
10.道路の維持管理	32
11.市町村道	33
12.離島架橋	34
13.沖縄都市モノレール	35
14.道の駅	36
資料	37



沖縄県は、我国の最南西端に位置し、東西約1,000km、南北約400kmに及ぶ広大な海域と、点在する49の有人島を含む160の島しょから構成される離島県であります。

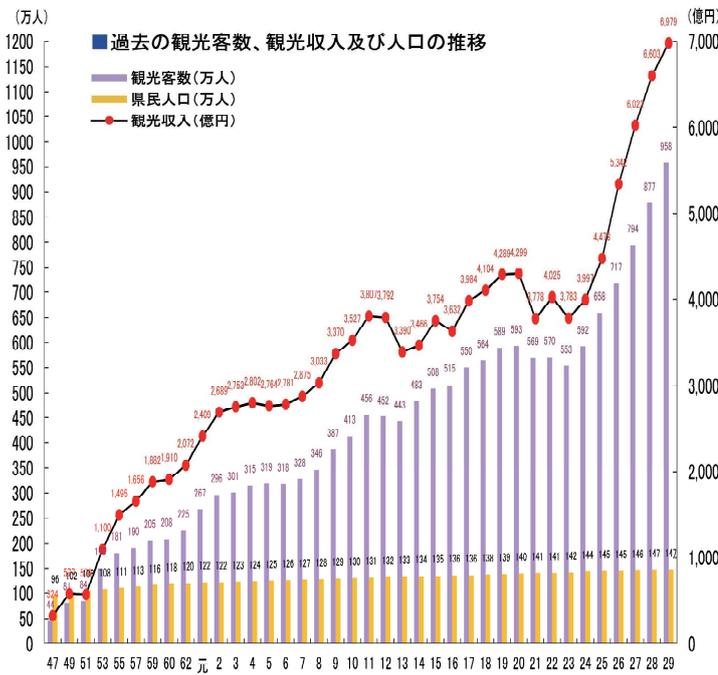
人口は昭和30年代から都心部を中心に急激に増加し、県土面積の約20%にあたる沖縄本島中南部に全人口の約82%が集中し、県土面積の約45%を占める離島の人口比率は約10%にすぎず、本島中南部における過密化と、離島へき地における過疎化が進んでいます。

本県は、日本では唯一の亜熱帯性気候と豊かな青い海、明るい太陽のもと、古くは、「琉球」という独立国家の形態をとりながら、南方諸国や中国等との交易を通じて栄え、他県では見られない独特の琉球文化を育んできましたが、1879

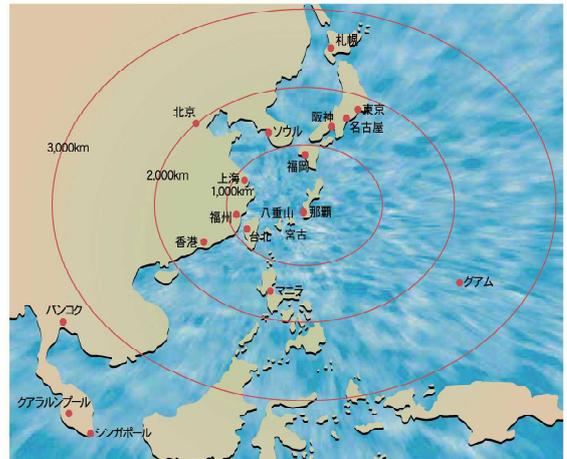
年(明治12年)の琉球処分により日本へ帰属し沖縄県が誕生しました。

第二次大戦後は米国の軍事基地としてその施政権下におかれ、1972年5月15日、本土復帰が実現し今日に至っています。

平成17年4月1日に、石川市、具志川市、与那城町、勝連町がうるま市、平成17年10月1日には平良市、城辺町、下地町、伊良部町、上野村が宮古島市、さらに平成18年1月1日に佐敷町、知念村、玉城村、大里村が南城市、同日に東風平町、具志頭村が八重瀬町へそれぞれ合併し、これによって県下自治体数は、11市11町19村(平成31年4月1日現在)となりました。



出展：入域観光客数、観光収入：県観光政策課「平成28年版観光要覧」
観光収入については統計手法の変更により、昭和61年から平成13年以前については適及修正する。
また、平成17年度までは暦年の数値、平成18年度以降は年度の数値となっている。
県民人口：県市町村課「住民基本台帳人口」



島(面積上位20)

順位	名称	面積(km ²)	人口	順位	名称	面積(km ²)	人口
1	沖縄本島	1,206.99	1,339,949	11	多良間島	19.81	1,165
2	西表島	289.62	2,389	12	渡嘉敷島	15.31	699
3	石垣島	222.24	49,392	13	伊是名島	14.13	1,481
4	宮古島	158.93	48,453	14	波照間島	12.73	501
5	久米島	59.53	7,966	15	北大東島	11.91	572
6	南大東島	30.52	1,276	16	黒島	10.02	213
7	伊良部島	29.06	5,120	17	下地島	9.68	93
8	与那国島	28.95	1,709	18	小浜島	7.86	720
9	伊江島	22.76	4,506	19	屋我地島	7.82	—*
10	伊平屋島	20.66	1,158	20	粟国島	7.62	709

出展：人口/県市町村課「島しょ別住民基本台帳人口及び世帯数(H30.1.1現在)」
面積/国土地理院「平成30年全国都道府県市区町村別面積調」
※：屋我地島の人口は沖縄本島に含む

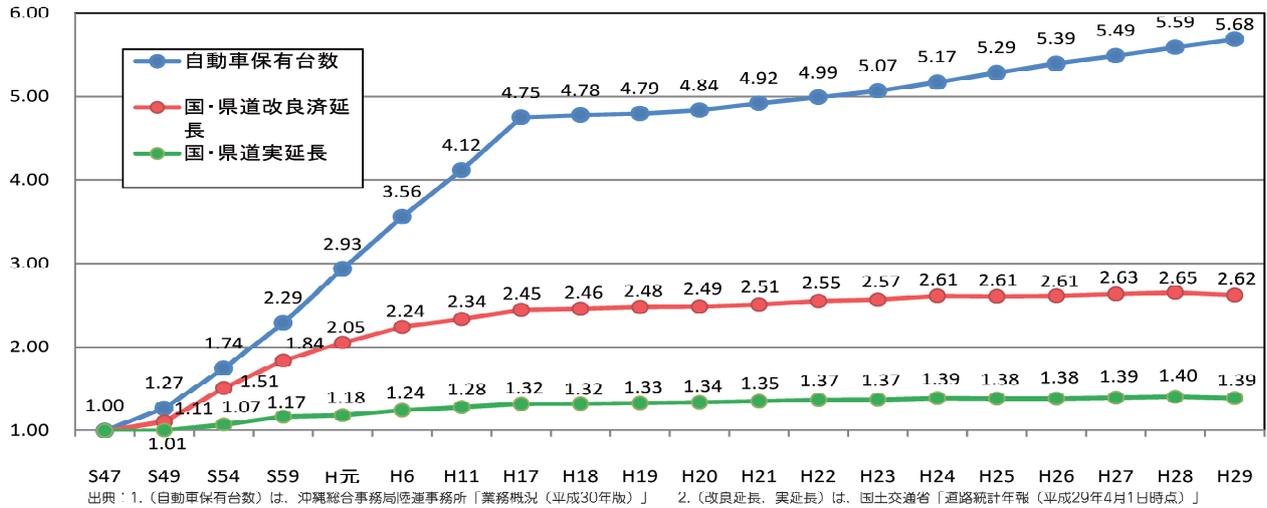
市町村一覧

(単位) 人口:人、世帯数:世帯、面積:km²、人口密度:人/km²

市郡名	人口	世帯数	面積	人口密度	市郡名	人口	世帯数	面積	人口密度
県計	1,470,487	643,056	2,278.08	645	うるま市	122,185	51,276	87.02	1,404
市部計	1,135,720	502,748	973.27	1,167	宮古島市	54,442	26,304	201.27	270
那覇市	323,290	150,658	39.99	8,084	南城市	43,669	17,299	49.94	874
宜野湾市	98,377	43,266	19.80	4,969	郡部計	334,767	140,308	1,304.81	257
石垣市	49,392	24,035	229.15	216	国頭郡	65,700	30,554	577.26	114
浦添市	114,372	48,916	19.48	5,871	中頭郡	157,511	63,399	107.31	1,468
名護市	62,840	29,174	210.90	298	島尻郡	104,408	42,469	234.88	445
糸満市	61,398	25,741	46.63	1,317	宮古郡	1,169	527	22.00	53
沖縄市	141,775	60,824	49.72	2,851	八重山郡	5,979	3,359	363.36	16
豊見城市	63,980	25,255	19.19	3,334					

出展：県市町村課「平成30年住民基本台帳人口・世帯数」、国土地理院「平成30年全国都道府県市区町村別面積調」

道路改良と自動車保有台数の伸び率比較



道路の現状

全国・沖縄道路の普及率比較

道路統計年報(2018年版) 平成29年4月1日現在

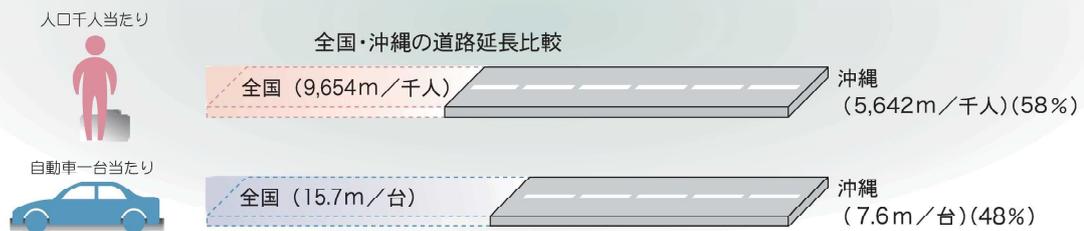
道路種別	全国		沖縄		人口千人当り		人口千人当り		人口千人当り		車千台当り		車千台当り		車千台当り		面積km ² 当り		整備済延長		
	実延長	改良済延長	舗装済延長	人口千人当り	人口千人当り	人口千人当り	車千台当り	車千台当り	車千台当り	面積km ² 当り	整備済延長	整備済延長	整備済延長	整備済延長	整備済延長	整備済延長	整備済延長	整備済延長	整備済延長	整備済延長	
高速自動車国道	8,795.2	8,795.2	100.0	8,795.2	100.0	40	57.2	40	57.2	40	57.2	54	47.4	54	47.4	54	47.4	25	108.0	-	-
	57.3	57.3	100.0	57.3	100.0	40	57.2	40	57.2	40	57.2	54	47.4	54	47.4	54	47.4	25	108.0	-	-
一般国道(指定区間)	23,680.9	23,655.7	99.9	23,663.5	99.9	187	100.0	187	100.0	187	100.0	305	100.0	304	100.0	304	100.0	63	100.0	15,601.9	65.9
	319.3	319.3	100.0	319.3	100.0	221	118.4	221	118.5	221	118.5	299	98.2	299	98.3	299	98.3	140	223.4	155.5	48.7
一般国道(指定区間外)	31,956.6	27,940.0	87.4	28,098.2	87.9	252	100.0	221	100.0	222	100.0	411	100.0	359	100.0	361	100.0	85	100.0	22,126.3	69.2
	173.2	167.6	96.8	163.6	94.5	120	47.6	116	52.7	113	51.1	162	39.5	157	43.7	153	42.4	76	89.8	147.5	85.2
一般国道	55,637.5	51,595.7	92.7	51,761.7	93.0	439	100.0	407	100.0	409	100.0	715	100.0	663	100.0	666	100.0	147	100.0	37,728.2	67.8
	492.5	486.9	98.9	482.9	98.1	341	77.7	337	82.9	335	81.9	461	64.5	456	68.7	452	67.9	216	146.7	303.0	61.5
主要地方道	57,904.5	45,915.1	79.3	43,652.3	75.4	457	100.0	362	100.0	345	100.0	745	100.0	590	100.0	561	100.0	153	100.0	36,214.3	62.5
	407.9	377.5	92.5	388.6	95.3	283	61.9	262	72.2	269	78.2	382	51.3	353	59.9	364	64.8	179	116.7	312.0	76.5
一般都道府県道	71,762.1	45,380.7	63.2	41,271.8	57.5	566	100.0	358	100.0	326	100.0	923	100.0	584	100.0	531	100.0	190	100.0	38,337.2	53.4
	607.7	595.4	89.2	574.9	86.1	463	81.7	413	115.2	398	122.3	625	67.8	557	95.5	538	101.4	293	154.2	510.3	76.4
都道府県道計	129,666.6	91,295.8	70.4	84,924.1	65.5	1,023	100.0	721	100.0	670	100.0	1,667	100.0	1,174	100.0	1,092	100.0	343	100.0	73,659.6	56.8
	1,075.6	972.9	90.5	963.5	89.6	745	72.8	674	93.6	668	99.6	1,007	60.4	911	77.6	902	82.6	472	137.4	822.3	76.5
市町村道	1,029,787.3	608,358.4	59.1	200,286.0	19.4	8,127	100.0	4,801	100.0	1,581	100.0	13,242	100.0	7,823	100.0	2,575	100.0	2,724	100.0	592,815.0	57.6
	6,515.5	4,210.2	64.6	2,624.2	40.3	4,515	55.6	2,918	60.8	1,819	115.0	6,101	46.1	3,942	50.4	2,457	95.4	2,856	104.8	4,123.4	63.3
計	1,223,886.6	780,045.1	62.1	345,767.0	28.3	9,659	100.0	5,998	100.0	2,729	100.0	15,738	100.0	9,773	100.0	4,446	100.0	3,238	100.0	704,202.8	57.5
	8,140.9	5,727.3	70.4	4,127.9	50.7	5,642	58.4	3,969	66.2	2,861	104.8	7,623	48.4	5,363	54.9	3,865	86.9	3,569	110.2	5,248.7	64.5
沖縄シェア		0.7	0.8		1.2																0.8

(注) 各数値は、単位未満を四捨五入したため、数値が合致しない場合がある。全国面積377,974km²、沖縄2,281km²、全国総人口126,706千人、沖縄1,443千人、全国自動車台数77,768千台、沖縄1,068千台である。改良済延長で国道、県道は5.5m以上、市町村道は5.5m未満を含む。舗装済延長は簡易舗装を除く。

道路延長

本県は、陸上交通のほとんどを道路に依存していることから、道路整備が県民生活や産業活動に与える影響は極めて大きく、重点的に整備を推進しています。

しかし人口、自動車台数当たりの道路延長は全国平均の約5~6割程度と低く、増加する交通需要や高速性、快適性等高度化、多様化する利用者のニーズに対応するには、なお一層の体系的な整備とその質的向上が必要です。



注) 高速自動車国道を含む全道路延長

資料：道路統計年報(2018年版)